
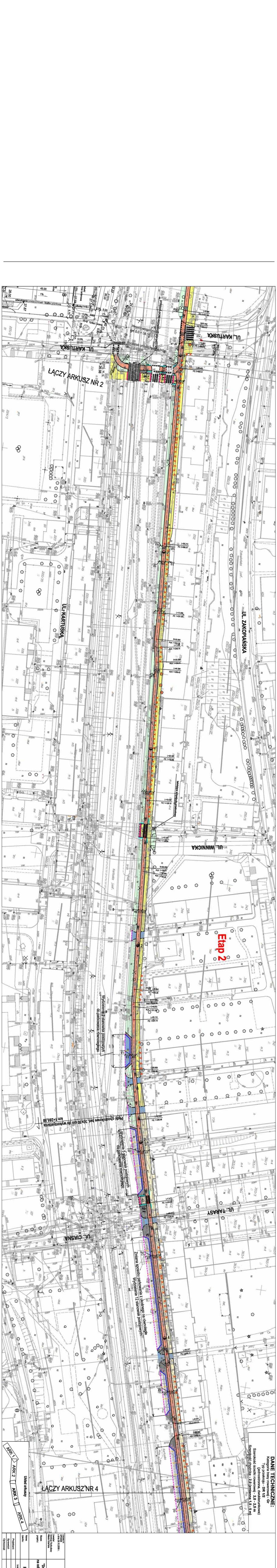
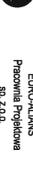


**DANE TECHNICZNE:**  
 Kategoria trasy: **komun. I-01**  
 Typ przekroju: **DK (jednokolejny)**  
 Szerokość jezdni (nowej): **2,0 - 2,5 m**  
 Szerokość chodnika: **2,0 (złaznika 1,5 - 1,8 m)**

 <b>EIRGO KLANS</b> Pracownia Projektowa ul. Młynarska 2, pom. 22 80-211, GDAŃSK		Nazwa: <b>Plan sytuacyjny</b> Skala: <b>1:500</b> Numer uprawnień: <b>AN-0000000000</b> Podpis: <b>AN-0000000000</b> Data: <b>2024/07/24</b> Nazwa: <b>Plan sytuacyjny</b> Skala: <b>1:500</b> Numer uprawnień: <b>AN-0000000000</b> Podpis: <b>AN-0000000000</b> Data: <b>2024/07/24</b>
Nazwa: <b>Plan sytuacyjny</b> Skala: <b>1:500</b> Numer uprawnień: <b>AN-0000000000</b> Podpis: <b>AN-0000000000</b> Data: <b>2024/07/24</b>		Nazwa: <b>Plan sytuacyjny</b> Skala: <b>1:500</b> Numer uprawnień: <b>AN-0000000000</b> Podpis: <b>AN-0000000000</b> Data: <b>2024/07/24</b>
Nazwa: <b>Plan sytuacyjny</b> Skala: <b>1:500</b> Numer uprawnień: <b>AN-0000000000</b> Podpis: <b>AN-0000000000</b> Data: <b>2024/07/24</b>		Nazwa: <b>Plan sytuacyjny</b> Skala: <b>1:500</b> Numer uprawnień: <b>AN-0000000000</b> Podpis: <b>AN-0000000000</b> Data: <b>2024/07/24</b>



**DANE TECHNICZNE:**  
 Kategoria trasy (rowerowej) - 0R  
 Typ przejazdu - Dm (niezamykany)  
 Szerokość jezdni - 3,0 - 2,5 m  
 Szerokość chodnika - 2,0 (czarna) 1,5 - 1,5 m

 <b>EIRCA ALIANS</b> Pracownia Projektowa		ul. Murawskiego 3, pom. 22 01-210	
Nazwa projektu: "Droga rowerowa wzdłuż ul. Nowej Ogrody i ul. Kartuskiej na odcinku od ul. 3-go Maja do ul. Łososiowej w Gdańsku" - Etap III		Nazwa obiektu: ul. Kartuska	
Nazwa rysunku: Plan sytuacyjny		Skala: 1:50	
Data wydania: 24/07/2023 r.		Autor: P. K.	
Data zatwierdzenia: 08/08/2023 r.		Inżynier: P. K.	
Data wykonania: 08/08/2023 r.		Inżynier nadzoru: P. K.	

